



CRNA GORA
OPŠTINA BUDVA

Sekretarijat za urbanizam i održivi razvoj

Trg Sunca br. 3, 85310 Budva, Crna Gora, tel: +382 33 451 287, e-mail: urbanizam.bd@budva.me

Broj: 06-332/22-626/3

Budva, 07.07.2022. godine

Sekretarijat za urbanizam i održivi razvoj opštine Budva, rješavajući po zahtjevu "CARAT" D.O.O. BUDVA, na osnovu člana 74 Zakona o planiranju prostora i izgradnji objekata ("Službeni list CG", br. 64/17, 44/18, 63/18, 11/19 i 82/20), Uredbe o povjeravanju dijela poslova Ministarstva ekologije, prostornog planiranja i urbanizma jedinicama lokalne samouprave ("Službeni list CG" br. 87/18, 28/19, 75/19, 116/20, 76/21 i 141/21), Pravilnika o obrascu za izdavanje urbanističko tehničkih uslova ("Službeni list CG" br. 70/17) i DUP "Dubovica I – izmjene i dopune" ("Službeni list CG-opštinski propisi" br. 01/14), evidentiranih u elektronskom registru planske dokumentacije, izdaje:

URBANISTIČKO-TEHNIČKE USLOVE
za izradu tehničke dokumentacije za
izgradnju objekta

1. LOKACIJA

Blok broj: 15

Urbanistička parcela broj: 4 koju čine

Katastarske parcele broj 466/50, 466/18, 466/55 i 472/4 KO Budva

U tabelarnom pregledu urbanističkih parametara nisu navedene katastarske parcele koje ulaze u sastav urbanističke parcele. Tačni podaci o katastarskim parcelama koje čine predmetnu urbanističku parcelu utvrđiće se kroz izradu Elaborata parcelacije po planskom dokumentu. Elaborat izrađuje ovlašćena geodetska organizacija i mora biti ovjeren od strane Uprave za nekretnine – PJ Budva.

2. POSTOJEĆE STANJE NA URBANISTIČKOJ / KATASTARSKOJ PARCELI

U listu nepokretnosti broj 3112 za KO Budva, od 06.07.2022. godine na katastarskoj parceli 466/50 upisana je građevinska parcela površine 422m². Na kat.parceli nema upisanih tereta i ograničenja, a kao suvlasnici upisani su "RUŽA CO" D.O.O. TIVAT i "CARAT" D.O.O. BUDVA – podnosilac zahtjeva.

Uvidom u Internet prezentaciju elektronske evidencije o nepokretnostima Uprave za katastar i državnu imovinu CG, dana 30.06.2022 godine, konstatovano je sledeće:

- u listu 3194 za KO Budva na kat.parceli 466/18 upisana je građevinska parcela površine 198m². Na katastarskoj parceli nema upisanih tereta i ograničenja. Katastarska parcela je u državnoj svojini sa

pravom raspolaganja upisanim na Vladu Crne Gore i pravom upravljanja upisanim na JZU "Dom zdravlja" Budva;

- u listu 3223 za KO Budva na kat.parceli **466/55** upisana je građevinska parcela površine 1m². Na katatarskoj parceli nema upisanih tereta i ograničenja. Katastarska parcela je u državnoj svojini sa pravom raspolaganja upisanim na Vladu Crne Gore i pravom upravljanja upisanim na Upravi za nekretnine, JP "Morsko dobro CG" i Poreskoj upravi CG;
- u listu 2345 za KO Budva na kat.parceli **472/4** upisana je građevinska parcela površine 5m². Na katatarskoj parceli nema upisanih tereta i ograničenja, a kao vlasnik upisan je Mirčić (Vojislav) Branislav.

Riješiti imovinsko pravne odnose svih vlasnika na zemljištu.

3. PLANIRANA NAMJENA OBJEKTA

STANOVANJE – JAVNI INTERES (ZA RADNIKE ZAPOSLENE U DRŽAVNIM INSTITUCIJAMA I JAVNIM PREDUZEĆIMA)

Prema načinu građenja objekti stambene namjene mogu biti **rezidencijalni, jednoporodični, gradska vila, višeporodični i višestambeni objekti:**

- Pod **rezidencijalnim objektom**, smatra se objekat visokog standarda stanovanja manje gustine sa jednom funkcionalnom stambenom jedinicom.
- Pod **jednoporodičnim objektom**, smatra se objekat sa najviše 3 stambene jedinice, pri čemu se i turistički apartman smatra stambenom jedinicom.
- Pod **gradskom vilom**, smatra se objekat visokog standarda stanovanja manje gustine sa najviše 4 funkcionalne stambene jedinice.
- Pod **višeporodičnim objektom**, smatra se objekat s najmanje 4, a najviše 6 funkcionalnih jedinica, pri čemu se i turistički apartman smatra stambenom jedinicom.
- Pod **višestambenim objektom**, smatra se zgrada s najmanje 7 funkcionalnih jedinica, pri čemu se i turistički apartman smatra stambenom jedinicom. (tekstualni dio DUP-a, Poglavlje 5.1.2, strana 63)

Na urbanističkim parcelama namenjenim stanovanju dozvoljena je izgradnja bazena, fontana, sportskih terena, pomoćnih zgrada, privrednih zgrada uz stambene objekte koje ne ugrožavaju životnu sredinu (različite kancelarije, službe, biroi, ugostiteljsko-turistički sadržaji, prodavnice, zanatske radnje), garaža i parking mesta. (tekstualni dio DUP-a, Poglavlje 5.1.1, strana 60 i poglavlje 5.3.5 strana 69)

4. PRAVILA PARCELACIJE

U skladu sa članom 13, tačka 1 i 2 Pravilnika o načinu izrade i sadržini tehničke dokumentacije za građenje objekta ("Službeni list CG" broj 44/18) i uraditi Elaborat parcelacije po planskom dokumentu, kako bi se tačno utvrdila površina predmetnih katastarskih parcela koje formiraju urbanističku parcelu. Stavom 2 člana 13 Pravilnika o načinu izrade i sadržini tehničke dokumentacije za građenje objekta je predviđeno da se za objekte infrastrukture, umjesto Elaborata parcelacije po planskom dokumentu, prilaže grafički prikaz buduće trase objekta na ažurnim katastarskim podlogama.

Elaborat izrađuje ovlašćena geodetska organizacija u skladu sa članom 138 Zakona o državnom premjeru i katastru nepokretnosti („Službeni list RCG“ broj 29/07 i „Službeni list CG“ br. 32/11, 40/11, 43/15, 37/17 i 17/18) . Elaborat mora biti ovjeren od strane Uprave za nekretnine, Područna jedinica Budva, u skladu sa članom 141 Zakona o državnom premjeru i katastru nepokretnosti kojim je propisano da kontrolu, pregled i prijem Elaborata vrši organ uprave i potvrđuje pečatom i potpisom ovlašćenog lica.

Članom 237 važećeg zakona, je predviđeno da se do donošenja Plana generalne regulacije Crne Gore može graditi na dijelu urbanističke parcele, ako nedostajući dio urbanističke parcele ne utiče na funkcionalnost i pristup objektu i uz uslov da se urbanistički parametri utvrđeni planom za urbanističku parcelu umanje za nedostajući dio urbanističke parcele.

Kroz izradu Idejnog rješenja urbanističke parcele dokazati ispunjenost uslova propisanih članom 237 Zakona o planiranju prostora i izgradnji objekata.

5. PRAVILA REGULACIJE

Prikazana su u grafičkom prilogu plana i definisana u tekstualnom djelu DUP-a, poglavlje 5.13. Horizontalna i vertikalna regulacija za SJL, strana 88.

U zoni izgadnje stambenih objekata namjenjenih za rješavanje stambenog pitanja zaposlenih u državnim institucijama i javnim preduzećima više slobodnostojecih objekata formira otvoreni ili poluotvoreni blok. Ovi blokovi su karakteristični po višespratnim objektima koji mogu biti postavljeni kao slobodnostojeći (otvoreni blok) ili kao jednostrano i dvostrano uzidani objekti koji formiraju poluotvoreni blok. Objekti su povučeni u odnosu na regulacionu liniju bloka, izgrađeni su na jedinstvenoj zajedničkoj površini bez parcelacije ili sa izdvojenom pripadajućom parcelom svakog pojedinačnog objekta, sa javnim prostorom ili prostorom u javnom korišćenju. Slobodni prostori su uređeni kao velike blokovske zelene površine sa prostorima za dječju igru, sport i rekreaciju.

Oblik i veličina gabarita zgrade je data u grafičkim prilogima kao simbol i može se prilagođavati potrebama investitora ukoliko se poštuju striktno zadate:

- građevinske linije i udaljenja od susjednih urbanističkih parcela, odnosno objekata,
- maksimalna dozvoljena spratnost,
- maksimalna ukupna površina pod objektom, odnosno objektima na parceli,
- maksimalna ukupna bruto razvijena građevinska površina objekta, odnosno objekata na parceli,
- kao i svi ostali uslovi iz ovog plana i važeći zakonski propisi, pravilnici i standardi.

Građevinska linija (GL)

Građevinska linija predstavlja krajnju granicu za izgradnju objekta. Građevinska linija prema regulacionoj liniji je obavezujuća i na nju se postavlja minimalno jedna fasada objekta.

Između regulacione i građevinske linije ne može biti stalnih i pomoćnih objekata, uključujući i privremene objekte. Ovo pravilo ne važi za trafostanice.

Minimalno odstojanje objekta od granica parcele u odnosu prema svakoj ulici dato je u grafičkom prilogu list 08. "Planirano stanje - regulacija i nivelacija". (tekstualni dio DUP-a, Poglavlje 5.13, strana 88)

Zgrada može biti postavljena svojim najisturenijim dijelom do građevinske linije. Erkeri, terase, balkoni i drugi istureni dijelovi objekta mogu da prelaze građevinsku liniju prema neizgrađenim javnim površinama (zelenilo i saobraćajnice) najviše do 1,20 m, na max. 50% površine fasade, na minimalnoj visini od 3,0 m od konačno nivelisanog i uređenog okolnog terena ili trotoara.(tekstualni dio DUP-a, Poglavlje 5.3.7, strana 70)

Postavljanje novoplaniranih objekata na granicu susjedne parcele definiše se na sljedeći način:

- Izgradnja na ivici parcele (dvojni objekti) je moguća isključivo uz pisanu saglasnost vlasnika susjedne parcele na čijoj granici je predviđena izgradnja. Ukoliko se objekat postavlja na granicu sa susjednom parcelom, sa te strane nije dozvoljeno postavljati bilo kakve otvore.

- Na objektima koji svojom bočnom fasadom gledaju na javni prolaz, saobraćajnicu unutar bloka, dozvoljeno je ostaviti otvore na toj fasadi samo u slučajevima kada je širina ovog javnog prolaza 5,5 metara i više.
- Nije dozvoljeno zatvarati svjetlarnike postojećih objekata, već formirati iste ili slične u novoprojektovanim objektima.
- Ukoliko je novoplanirana zgrada udaljena od susjedne manje od 4,0 m, nije dozvoljeno sa te strane novoplanirane zgrade postavljati otvore stambenih prostorija, već samo otvore pomoćnih prostorija sa prozorima maksimalne veličine 60 x 60 cm i sa visinom parapeta 1,80 m. (tekstualni dio DUP-a, Poglavlje 5.3.9, strana 70)

Podzemna građevinska linija PGL

Podzemne garaže kod planiranih objekata mogu zauzimati veću površinu od gabarita objekta u nivou prizemlja. U tom slučaju podzemna građevinska linija garaže (PGL) se određuje na sljedeći način:

- najmanje udaljenje PGL od bočnih granica susjedne urbanističke parcele je 1,5 m, osim kod jednostrano uzidanih i dvostrano uzidanih objekata, kada se PGL poklapa sa bočnim granicama susjedne urbanističke parcele,
- najmanje udaljenje PGL od zadnje granice susjedne urbanističke parcele je 1,5 m,
- PGL prema javnoj saobraćajnici može da se poklapa sa granicom urbanističke parcele, odnosno udaljenje može biti 0,0 m,
- uz ispunjenje prethodnih uslova horizontalni gabarit podzemne etaže namijenjena za garažu **ne smije** biti veći od 75 % površine pripadajuće urbanističke parcele za stambene, objekte, za turističke objekte **ne smije** biti veći od 90 %, ukoliko PGL nije definisana u grafičkom prilogu list broj 08. Regulacija i nivelacija (tekstualni dio DUP-a Poglavlje 5.3.11. strana 71)

Podzemna etaža (garaža - G, podrum - Po ili suteran - Su) je dio objekta koji je sasvim ili do 2/3 svoje visine ispod **konačno uređenog i nivelisanog terena**. Spratna visina (od poda do poda) podzemne etaže je najviše 3,0 m. Objekti mogu imati samo jedan podrum (garažu), osim objekata javne namjene, viseštambenih objekata i poslovnih objekata, kod kojih zbog obezbjeđenja potrebnih mjesta za stacioniranje vozila garaža može biti u više podzemnih etaža. Spratne visine podruma ili suterana ne mogu biti više od 3,0 m, ni niže od 2,20 m.

Garaže nisu obavezujuće, u okviru urbanističke parcele.

Suteran se smatra korisnom etažom koja je dijelom ukopana u teren, ali manje od 2/3 svoje visine ispod **konačno uređenog i nivelisanog terena**. Objekti mogu imati samo jedan suteran. (tekstualni dio DUP-a poglavlje 5.1.2 strana 62)

Na osnovu Izmjena i dopuna Pravilnika o bližem sadržaju i formi planskog dokumenta ("Službeni list CG" br.33/14) u nadzemne etaže računaju se: suteran, prizemlje i spratovi , a u podzemne etaže: podrum.

Kota prizemlja na pretežno ravnom terenu može biti najviše do 1,20 m iznad kote konačno nivelisanog i uređenog terena.

Najveća spratna visina (mjereno od poda do poda) za obračun visine objekta, iznosi za:

- stambenu etažu od 3,0m do 3,20 m;
- prizemnu etažu koja se koristi za komercijalne i ugostiteljske sadržaje do 4,00m;
- izuzetno, za osiguranje kolskog pristupa za interventna vozila kroz objekat, najveća svijetla visina etaže prizemlja samo na mjestu prolaza iznosi 4,50m,

Spratne visine mogu biti i više od navedenih ukoliko to zahtijeva specijalna namjena objekta ili posebni propisi, ali visina objekta ne može biti viša od najveće dozvoljene visine (definisane u metrima) određene urbanističkim uslovima.

Spratnost objekta ne može biti veća od one date planom u grafičkom prilogu - listu 08. "Planirano stanje - regulacija i nivelacija". (poglavlje 5.1.2. strana 62)

Krovovi

Krovovi su kosi, krovni pokrivači adekvatni nagibu, koji iznosi 18-23°.

Voda sa krova jednog objekta ne smije se slivati na drugi objekat. (poglavlje 5.13. strana 88)

Potkrovlje je dio objekta ispod krovne konstrukcije, a iznad međuspratne konstrukcije posljednje etaže i može biti formirano na sljedeće načine:

- potkrovlje ispod kosog krova čija svijetla visina na najnižem mjestu može biti maksimalno 1,50 m, uz nagib krova do 23°, mjereno u visini nazidka; i u ovakvom potkrovlju se može planirati korisni prostor isključivo u jednom nivou, uz mogućnost izgradnje samo jedne galerije;
- potkrovlje ispod ravnog krova, krova blagog nagiba do 10°, poluobičajnog krova ili mješovitog krova, može imati površinu do 75% površine tipske nadzemne etaže, uvučeno pretežno s ulične strane (povučeni sprat - Ps);
- potkrovlje svojom površinom ne smije izlaziti iz horizontalnog gabarita objekta. (tekstualni dio DUP-a, Poglavlje 5.1.2, strana 62)

Nivelacija urb.parcela

Planom je određena nivelacija javnih površina iz koje proizilazi i nivelacija prostora za izgradnju objekata. Visinske kote na ulicama su bazni elementi za definisanje nivelacije ostalih tačaka i dobijaju se interpolovanjem.

Nivelaciji terena parcela korisnika rješavati tako što će se odvodnjavanje terena vršiti prema javnim saobraćajnim površinama ili putem atmosferske kanalizacije. Nije dozvoljeno odvodnjavanje prema susjednim parcelama. (tekstualni dio DUP-a poglavlje 5.3.12 strana 72)

U slučaju da je projektovani objekat odstupa od građevinskih linija - minimalnih rastojanja od granice susjednih parcela i susjednih objekata, definisanih u grafičkom i tekstualnom dijelu plana za svaku namjenu pojedinačno, neophodno je pribaviti saglasnost vlasnika susjedne/ih parcele/a, shodno tekstualnom dijelu plana.

6. URBANISTIČKI PARAMETRI

	POVRŠINA URBANISTIČKE PARCELE u m ²	MAX BRGP SVIH OBJEKATA u m ²	MAX POVRŠINA POD OBJEKTIMA u m ²	INDEKS IZGRAĐENOSTI	INDEKS ZAUZETOSTI	SPRATNOST/BR.ETAŽA
URBANISTIČKA PARCELA BR.4 u bloku 15	608	1148	230	1.89	0.38	G+P+4

- U planu Dubovica I, izmjene i dopune na parcelama na kojima je predviđena nova gradnja, a koje su razmatrane ovim planom, obrađivač plana predlaže da se na jednoj urbanističkoj parceli mogu predvidjeti dva (2) nova objekta umjesto jednog (1) i obratno ukoliko ukupan zbir površina ne

prekoračuje maksimalne vrijednosti parametara predviđenih za tu urbanističku parcelu, a u svemu prema zadatim urbanističkim uslovima. (tekstualni dio DUP-a, strana 69).

- Planom definisana bruto razvijena građevinska površina (BGRP) obavezujuća je i preko nje se ne može graditi. BRGP podruma ili suterena se uzima ili ne uzima u obzir zavisno od namjene. Ukoliko je namjena podruma ili suterena poslovna (stambeni prostor, trgovina, disko klub ili neka druga namjena čija funkcija opterećuje parcelu infrastrukturom) onda se u ukupnu BRGP računa i površina podruma ili suterena. Ukoliko je namjena podruma ili suterena garaža, stanarske ostave (podrumi), magacini ili instalaciona etaža onda se njihova površina ne uračunava u ukupnu BRGP. (tekstualni dio DUP-a, strana 96).
- Dozvoljena je fazna izgradnja objekta ukoliko dio objekta koji se gradi predstavlja funkcionalnu i arhitektonsku cjelinu, a na osnovu uslova definisanih u tacki 5.20. Uslovi za arhitektonsko oblikovanje. Konacno izgrađeni objekat ne smije da prede maksimalno dozvoljenu površinu pod objektom i maksimalno dozvoljenu spratnost date na nivou urbanističke parcele.
- Dozvoljena je fazna izgradnja u kompleksu slobodnostojećih objekata, tako da je moguće graditi jedan po jedan objekat. Objekti u nizu moraju biti izrađeni prema jedinstvenom projektu za svaki niz, tako da konačno izgrađeni objekat ne prelazi maksimalne propisane površine pod objektom i spratnost, a ove vrijednosti mogu biti i manje.
- Suterena i podrum objekta se koristi isključivo za pomoćne prostorije i garažu. Nije moguća prenamjena garaža, u skladu sa uslovima iz tačke 5.3.11 (tekstualni dio DUP-a, poglavlje 5.13, strana 88).
- Ukoliko je objekat na strmom terenu, obrađivač plana predlaže kaskadnu gradnju, tako da se ukoliko objekat izlazi na dve ulice (gornju i donju) omogući pristup i sa gornje ulice i da jedna etaža bude iznad nivoa ulice. Kod kaskadnih objekata visina objekta u svakoj tački, u odnosu na konačno nivelisan i uređen teren, ne smije preći maksimaln planom dozvoljenu visinu. (Poglavlje 5.3.13. izgradnja na terenu sa nagibom, strana 72)
- Ukoliko postoji neusaglašenosti između spratnosti date u tabeli i grafičkog priloga – list 08. "Planirano stanje – regulacija i nivelacija", važeća je spratnost iz grafičkog priloga.

7. POTREBA IZRADE GEOLOŠKIH PODLOGA, POTREBA VRŠENJA GEOLOŠKIH ISTRAŽIVANJA, PREPORUKE ZA SMANJENJE UTICAJA I ZAŠTITU OD ZEMLJOTRESA

Prije izrade tehničke dokumentacije investitor je obavezan da u skladu sa Članom 5. Zakona o geološkim istraživanjima ("Službeni list RCG" broj 28/93, 27/94, 42/94 i 26/07 i "Službeni list CG" broj 28/11) izraditi **Revidovani Projekat osnovnih geoloških istraživanja tla** za predmetnu lokaciju, u cilju utvrđivanja osnovnih geoloških uslova za projektovanje investicionih objekata. Geološka istraživanja, izradu projekta geoloških istraživanja i reviziju vrše privredna društva, odnosno druga pravna lica koja imaju licencu.

Za objekte veće od 1000m² ili sa 4 i više nadzemnih etaža, shodno članu 7. Zakona o geološkim istraživanjima ("Službeni list RCG" broj 28/93, 27/94, 42/94 i 26/07 i "Službeni list CG" broj 28/11) izraditi **Revidovani Projekat geoloških istraživanja tla za predmetnu lokaciju i Revidovani Elaborat o rezultatima izvršenih geoloških istraživanja**, kojima se detaljno određuju inženjersko-geološke, hidro-geološke i geomehaničke karakteristike temeljnog tla, geotehničke i seizmološke karakteristike terena i prikaz i ocjenu rezultata istraživanja sa obradom dobijenih podataka i zaključkom o uslovima i načinu fundiranja objekta na prostoru koji je istraživan.

Pri projektovanju objekata preporučuje se korišćenje propisa EUROCODES, naročito EUROCODE 8 - Projektni propis za zemljotresnu otpornost konstrukcija. Takođe se preporučuje zadržavanje postojećeg

drveća i druge vegetacije na građevinskim parcelama, gdje god je to moguće, jer povoljno utiče na očuvanje stabilnosti terena.

U slučaju da je nagib terena $\beta > 20^\circ$, ako je dubina iskopa veća od $H > 3m$, ako je rastojanje do susjednog objekata manje od 2 visine iskopa, ako su sleganja veća od 5cm ili ako su prisutne podzemne vode, neophodno je uraditi Projekat zaštite temeljne jame.

8. USLOVI ZA ZAŠTITU OD ELEMENTARNIH NEPOGODA I TEHNIČKO-TEHNOLOŠKIH I DRUGIH NESREĆA

U cilju zaštite od elementarnih nepogoda postupiti u skladu sa Zakonom o zaštiti i spasavanju („Službeni list CG“ broj 13/07, 05/08, 86/09 i 32/11) i Pravilnikom o mjerama zaštite od elementarnih nepogoda („Službeni list CG“ broj 79/04).

Projektnom dokumentacijom potrebno je predvideti propisane mere zaštite od požara za objekte sa 4 i više etaža i objekte za javnu upotrebu površine preko 400m² (hoteli, pansioni, sportske hale, tržni centri i slično), shodno članu 85, 86, 87, 88 i 89. Zakon o zaštiti i spašavanju („Službeni list CG“ broj 13/07, 05/08, 86/09 i 32/11).

Garaža mora ispunjavati uslove propisane Pravilnikom o tehničkim zahtjevima za zaštitu garaža za putničke automobile od požara i eksplozija („Službeni list CG“ broj 09/12).

Elaboratom zaštite na radu, predvidjeti mjere zaštite na radu za objekte koji imaju jedan ili više poslovnih prostora kao i za rušenje postojećeg objekta bilo koje namjene, shodno Članu 9. Zakonu o zaštiti i zdravlju na radu („Službeni list CG“ broj 34/14). Pri izgradnji objekata poslodavac koji izvodi radove dužan je da izradi Elaborat o uređenju gradilišta u skladu sa Pravilnikom o sadržaju Elaborata o uređenju gradilišta („Službeni list RCG“ broj 04/99).

Aktivnosti od interesa za odbranu sprovoditi na osnovu Zakona o odbrani („Službeni list RCG“ 47/2007) i podzakonskih akata koja prizlaze iz ovog zakona.

9. USLOVI ZA ARHITEKTONSKO OBLIKOVANJE

Novi ambijent, objekat, zgrada i sl. ne smiju se formirati na bazi onih elemenata i kompozicija koji vode ka kiču, kao što su lažna postmodernistička arhitektura, napadni folklorizam, istorijski etno-elementi drugih sredina (balustrade, fasadne reljefne i profilisane dekoracije, figure i sl.). Pseudoarhitektura zasnovana na prefabrikovanim stilskim betonskim, plastičnim, gipsanim i drugim elementima, dodavanje lažnih mansardnih krovova (takozvanih šubara, kapa), arhitektonski nasilno pretvaranje ravnih krovova u kose (takozvano ukrovljavanje) itd.

U obradi fasada koristiti svijetle prigušene boje, u skladu sa karakterističnim bojama podneblja (bijela, bež, siva, oker...). Kod primjene materijala u završnoj obradi fasada voditi racuna o otpornosti na atmosferske uticaje i povećan salinitet vazduha. Za zidanje i oblaganje kamenom koristiti autohtoni kamen, a zidanje i oblaganje vršiti na tradicionalni način.

Poželjna je upotreba korektivnog zelenila tamo gdje druge mjere nisu moguće. Upotreba zelenila za korekciju likovno arhitektonskih nedostataka postojećih zgrada je prihvatljiva i preporučuje se. U tom smislu se podržava vertikalno ozelenjavanje, ozelenjavanje krovova, primjena puzavica i sl.

Postojeći arhitektonski stil se mora poštovati prilikom nadgradnje, dogradnje, adaptacija i sl. Prilikom dodavanja bilo kakvih dijelova na postojeće građevine, ili prilikom njihove adaptacije - doziđivanje, nadzidivanje, zatvaranje i otvaranje raznih djelova, mjenjanje krova i sl., potrebno je da svi novi djelovi i radovi budu izvedeni u arhitektonskom stilu u kome je izgrađena postojeća zgrada (npr. otvori prozora i vrata, balkoni terase nadograđenog i dograđenog djela moraju da budu iste veličine, boje i obrade kao postojeći, moraju da prate vertikalnu i horizontalnu liniju postojećih, krov i završetak krovnog vijenca mora biti u istom stilu kao na postojećem objektu i sl.). Nije dozvoljena promjena stila građenja. Izvorna fasada se mora očuvati prilikom prerada i popravki. Arhitektonska i koloristička rješenja fasada, koja se predlazu prilikom rekonstrukcije moraju da odgovaraju izvornim rješenjima. Nije dozvoljena koloristička prerada, oživljavanje, dodavanje boja i ukrasa koji nisu postojali na originalnoj zgradi, izmišljanje nove fasade i sl.

(tekstualni dio DUP-a poglavlje 5.20 strana 92)

Oblikovanje objekta prema frekventnim saobraćajnicama je reprezentativno, u duhu moderne arhitekture, bez upotrebe istorijskih etno elemenata drugih sredina (balustrade, gipsarski radovi i sl.) (tekstualni dio DUP-a poglavlje 5.13 strana 88)

U cilju stimulisanja primjene lokalnog kamena za obradu fasada, Opština Budva je, Odlukom o naknadi za komunalno opremanje gradskog zemljišta („Službeni list CG – opštinski propisi“, broj 01/15), predvidjela da se naknada umanjuje za 15€ po 1m² ugrađene kamene fasade.

10. USLOVI ZA OGRAĐIVANJE URBANISTIČKE PARCELE

Parcele stambenih objekata namjenjenih za rješavanje stambenog pitanja zaposlenih u državnim institucijama i u javnim preduzećima se **ne mogu ograđivati**. (tekstualni dio DUP-a, poglavlje 5.13 strana 89)

11. USLOVI ZA IZGRADNJU PODZIDA

Na terenima u nagibu, na mjestima usjeka i nasipa, umjesto škarpi predvidjeti podzide. Podzide, uključujući i njihove stope predvidjeti unutar granica urbanističke parcele. Visina podzida ne može biti veća od 1,5 m, osim uz javne saobraćajnice.

Na mjestima usjeka i nasipa terena pod velikim nagibom teren nivelisati sa kaskadnim podzidima, uz poštovanje odredbi iz prethodnog stava. Minimalna širina kaskade između dva podzida je 2,0 m.

Nagib terena između dva susjedna kaskadirana podzida ne može biti veći od 30°. Svaki podzid viši od 1,0 m mora imati statički proračun sa dokazom obezbjeđenja na prevrtanje.

Konstruktivni, statički dio podzida izgraditi od armiranog betona, a vidljive djelove obložiti kamenom. Na podzidima predvidjeti dovoljan broj otvora za drenažu i ocjeđivanje voda iz terena obuhvaćenog podzidom. Na prostoru između dva susjedna kaskadirana podzida predvidjeti zelenilo koje svojim rastom neće ugroziti stabilnost podzida. U obzir dolaze žbunaste vrste, drveće koje u punim uzrastu ima manli habitus i korjenov sistem, puzavice, trava. (tekstualni dio DUP-a, Poglavlje 5.17, strana 90)

12. USLOVI ZA PEJZAŽNO OBLIKOVANJE URBANISTIČKE PARCELE

Prilikom oblikovanja površina pod zelenilom na urbanističkim parcelama višestambenog stanovanja predvidjeti javno osvijetljenje, klupe i drugu odgovarajuću opremu za miran odmor korisnika i za igru djece, korpe za otpatke i sl. Moguće je predvidjeti terene i poligone za urbane sportove (skateboarding, street basket, mini fudbal, boćanje i sl.). Prostor oplemeniti skulpturama, fontanama i česmama. Pri izboru biljnog materijala i njegovog komponovnja voditi računa o vizurama, spratnosti i arhitekturi objekata. Pječaške površine poplošavati kamenim, betonskim ili behaton pločama. Fizičkim barijerama (vrlo visoki ivičnjaci, podzidi, stepenice i sl.) Sprječiti prilaz vozila na ove površine. Kombinovati

parterno zelenilo sa žbunastim zasadima i drvećem. U parternoj kompoziciji treba primjenjivati mediteranski autohtoni parter u kome primat imaju kadulja, ružmarin, lavanda, žukva i bršljan. Predvidjeti travnjak otporan na sušu i gaženje. Na terenima u padu podzide uraditi sa oblogom od kamena i otvorima za drenažu. Koristiti urbani mobilijar prilagođen mediteranskom ambijentu. Moguća je i sadnja u žardinjerama, pri čemu treba koristiti nisko drveće, žbunaste vrste različitog kolorita i habitusa, perene i dekorativne puzavice.

Za ozelenjavanje prednost davati autohtonim vrstama. Koristiti i kombinovati visokodekorativne biljne vrste (trave, cvijeće, perene, žbunaste vrste i drveće) različite visine, različitog habitusa (oblika krošnje), različitog vremena cvjetanja, različitih boja lišća i cvijeta. Izbjegavati vrste koje kod ljudi mogu izazvati polenske alergije.

~~Nije dozvoljena sječa maslina i drugih primjeraka vrijednog zelenila. Ovi vrijedni primjerci zelenila i njihov tretman prikazani su u Registru primjeraka vrijednog zelenila na grafičkom prilogu: list 07. "Planirano stanje – površine pod zelenilom i slobodne površine".~~

13. USLOVI ZA IZGRADNJU / POSTAVLJANJE / RUŠENJE POMOĆNIH OBJEKATA

U skladu sa članom 223 važećeg zakona, propisi jedinice lokalne samouprave, kojima se uređuju pomoćni objekti, primjenjivaće se do donošenja Plana generalne regulacije Crne Gore.

Postupak pribavljanja odobrenja za postavljanje ili građenje pomoćnih objekata uređen je Odlukom o postavljanju, odnosno građenju i uklanjanju pomoćnih objekata („Službeni list CG – opštinski propisi“ br. 21/14 od 18.07.2014. godine). Shodno članu 2. Odluke, pomoćni objekti svrstavaju se u tri tipa:

Tip 1: pomoćni objekti koji čine funkcionalnu i ekonomsku cjelinu sa objektom čijem korišćenju služi pomoćni objekat, kao što su: podzemne i nadzemne garaže, ostave, magacini, drvarnice, ljetnje kuhinje, portirnice, objekti za radnike obezbjeđenja i slično.

Tip 2: pomoćni objekti infrastrukture kao što su: septičke bio-jame, bunari, cisterne za vodu, rezervoari, bistjerne, šahtovi, kotlarnice, uređaji za grijanje i hlađenje, plinski sistemi, solarni sistemi i slično.

Tip 3: pomoćni objekti uređenja terena kao što su: ograde, potporni zidovi, bazeni, fontane, nadstrešnice, pergole, manji sportski tereni, dječja igrališta i slično.

Shodno članu 4. Odluke, pomoćni objekat se postavlja, odnosno gradi u granicama urbanističke parcele u skladu sa planskim dokumentom, odnosno u granicama katastarske parcele ukoliko nije donijet plan detaljne razrade.

Na parceli - kompleksu se ne mogu graditi pomoćni i privremeni objekti (tekstualni dio DUP-a, poglavlje 5.13. str 88)

14. USLOVI I MJERE ZA ZAŠTITU ŽIVOTNE SREDINE

U skladu sa članom 40. Zakona o zaštiti prirode („Službeni list CG“ br.54/16), za izgradnju / rekonstrukciju objekta koji se nalazi u zaštićenom području prirode, a koji ne podliježe procjeni uticaja na životnu sredinu u skladu sa posebnim propisima, ocijeni prihvatljivosti, koje nisu utvrđene planom upravljanja, potrebno je od Agencije za zaštitu prirode pribaviti dozvolu.

Za turističke objekte površine veće od 1000m², stambeno-poslovne objekte koji imaju više od 1000m² poslovnog prostora i garaže sa više od 200 parking mesta, shodno Zakonu o procjeni uticaja na životnu

sredinu („Službeni list CG“ br. 75/18) i Uredbi o projektima za koje se vrši procjena uticaja na životnu sredinu („Službeni list RCG“ br. 20/07), neophodna je izrada Elaborata o proceni uticaja na životnu sredinu.

Za objekte za koje nije propisana obaveza izrade procjene uticaja na životnu sredinu, potrebno je u projektnoj dokumentaciji predvideti mjere zaštite od buke u skladu sa članom 19. Zakona o zaštiti od buke u životnoj sredini („Službeni list CG“ br. 28/11) i Pravilniku o zvučnoj zaštiti zgrada („Službeni list CG“ br. 50/16).

Na području DUP-a nalazi se jedan broj pojedinačnih primjeraka i niz grupa maslina. Masline i maslinjaci su zaštićeni Zakonom o maslinarstvu i maslinovom ulju. Maslinjaci, kao najvažniji i ambijentalno najdragocjeniji dio potkunjica (tradicionalne seoske bašte), čuvaju se u postojećoj formi, sa izvornim suvomeđama i terasama. Nije dozvoljena izgradnja staza ili betoniranje ovih površina. Suvomeđe, suhozidi, podzidi i terase se ne smiju rušiti. Dozvoljena je njihova rekonstrukcija isključivo tradicionalnim načinom zidanja (u suvo).

Obavezno je da se sve masline sačuvaju, a da se pojedina stabla maslina i drugi vrijedni primjerci zelenila, ukoliko je to zaista neophodno, presade na novu poziciju u okviru iste urbanističke parcele uz neophodno pribavljanje odobrenja. Odobrenje za presađivanje maslina u maslinjaku izdaje organ lokalne uprave nadležan za poslove poljoprivrede – Sekretarijat za privredu opštine Budva, u roku od 30 dana od dana podnošenja zahtjeva za presađivanje. **Sjećenje i presađivanje maslina starih preko 100 godina je zabranjeno na osnovu člana 15. Zakona o maslinarstvu i maslinovom ulju** („Službeni list CG“, 45/14).

Kada su u pitanju zaštićene biljne i životinjske vrste postupati u skladu sa Rješenjem o stavljanju pod zaštitu rijetkih, prorijedeđenih, endemičnih i ugroženih biljnih i životinjskih vrsta („Službeni list SRCG“, 36/82). Rješenje je dostupno na sajtu Agencije za zaštitu životne sredine: www.epa.org.me

Ukoliko sa prilikom iskopa terena za izgradnju saobraćajnica i objekata naiđe na eventualne paleontološke ili mineraloške nalaze, koji predstavljaju geonasljeđe, obavezno je prekinuti radove, obavjestiti Agenciju, kako bi njihovi stručnjaci prikupili nalaze, odnosno izvršili neophodna istraživanja.

15. USLOVI I MJERE ZAŠTITE NEPOKRETNIH OBJEKATA UPISANIH U REGISTAR KULTURNIH DOBARA CRNE GORE I NJIHOVE ZAŠTIĆENE OKOLINE

U okviru plana, odnosno predmetne lokacije, nema objekata koji su u popisu registrovanih spomenika kulture.

U slučaju kada se u okviru predmetne lokacije nalazi ili je u neposrednoj blizini registrovani spomenik kulture, prema kome se treba upravljati shodno Zakonu o zaštiti kulturnih dobara („Službeni list CG“ br. 49/10 i 40/11, 44/17), ovaj Sekretarijat po službenoj dužnosti pribavlja konzervatorske uslove u skladu sa članom 102 Zakona o zaštiti kulturnih dobara. Konzervatorski uslovi čine osnov za izradu konzervatorskog projekta u skladu sa članom 103 istog zakona. Na konzervatorski projekat se pribavlja saglasnost Uprave za zaštitu kulturnih dobara Crne Gore.

16. POTREBA IZRADE URBANISTIČKOG PROJEKTA

Za naselja i dijelove naselja koji predstavljaju nepokretna kulturna dobra od međunarodnog i nacionalnog značaja je obavezno donošenje urbanističkog projekta, što nije slučaj u ovom predmetu.

17. USLOVI ZA PRIKLJUČENJE OBJEKATA NA INFRASTRUKTURU I POSEBNI TEHNIČKI USLOVI

Prikazani su na izvodu iz DUP-a: karta vodovoda i kanalizacije, karta elektroenergetske mreže i postrojenja i karta telekomunikacija. Detaljnije tehničke uslove za priključenje ovaj Sekretarijat, po službenoj dužnosti, pribavlja za investitora.

Prilikom projektovanja, obaveza Projektanta je da poštuje tehničke preporuke EPCG koje su dostupne na sajtu www.epcg.me i propise koji se odnose na zaštitu i izgradnju elektronske komunikacione infrastrukture i elektronskih komunikacionih mreža, odnosno Zakona o elektronskim komunikacijama ("Službeni list Crne Gore" broj 40/13, 56/13, 2/17 i 49/19) i ostalih propisa koji su doneseni na osnovu njega, a koji se nalaze na sajtu www.ekip.me/regulativa/.

Podaci o postojećem stanju elektronske komunikacione infrastrukture nalaze se na sajtu <http://ekinfrastuktura.ekip.me/ekip.me>.

Pristup georeferenciranoj bazi podataka elektronske komunikacione infrastrukture moguć je putem otvaranja korisničkog naloga na web portalu Agencije za telekomunikacije i poštansku djelatnost <http://ekinfrastuktura.ekip.me/ekip/login.jsp>.

Vodovodne i kanalizacione, elektro i tk instalacije u objektu i izvan njega projektovati u skladu sa važećim propisima i standardima, a priključenje objekta na naseljske infrastrukturne sisteme projektovati prema uslovima dobijenim od nadležnih javnih preduzeća i tretirati ih kroz idejna rješenja urbanističke parcele.

U slučaju kada je za predmetnu parcelu planom predviđen prilaz sa magistralnog puta, ovaj Sekretarijat po službenoj dužnosti, za investitora traži i tehničke uslove od Direkcije za saobraćaj, shodno članu 16. Zakona o putevima ("Službeni list RCG" broj 42/04).

U slučaju kada se u okviru predmetne urbanističke parcele nalazi zaštitni pojas ili cjevovod regionalnog vodovoda, ovaj Sekretarijat po službenoj dužnosti, za investitora traži i tehničke uslove od Regionalnog vodovoda Crnogorsko primorje. Na osnovu člana 32 Pravilnika o određivanju i održavanju zona i pojaseva sanitarne zaštite i ograničenjima u tim zonama ("Službeni list CG" br. 66/09), pojas sanitarne zaštite određuje se oko glavnih cjevovoda i u zavisnosti od konfiguracije terena iznosi 2,0m od osovine cjevovoda sa obje strane. U pojasu zaštite nije dozvoljena izgradnja objekata, postavljanje uređaja i vršenje radnji koje na bilo koji način mogu zagaditi vodu ili ugroziti stabilnost cjevovoda.

Sastavni dio ovih urbanističko tehničkih uslova su posebni uslovi za izradu projektne dokumentacije izdati od strane nadležnih službi – DOO Vodovod i kanalizacija Budve.

18. USLOVI ZA OBJEKTE KOJI MOGU DA UTIČU NA PROMJENE U VODNOM REŽIMU

Investitor je dužan da radi izrade tehničke dokumentacije za izgradnju novog ili rekonstrukciju postojećeg objekta i izvođenje geoloških istraživanja i drugih radnji koje mogu trajno, povremeno ili privremeno uticati na promjene u vodnom režimu pribaviti vodne uslove, u skladu sa članom 114 Zakona o vodama ("Službeni list RCG" br. 27/07, "Službeni list CG" br. 73/10, 32/11, 47/11, 48/11 i 52/16). Pribavljanje vodnih uslova nije potrebno za korišćenje vode koja ne prelazi obim opšte upotrebe vode i u slučaju kada novi ili rekonstruisani stambeni objekat ili manji poslovni i drugi objekat (koji se gradi u skladu sa odgovarajućim prostornim planskim dokumentom) koji se priključuje na Javni vodovod i kanalizaciju, a vodu za potrebe objekta koristi samo za piće i sanitarne potrebe.

19. USLOVI ZA OBJEKTE KOJI MOGU DA UTIČU NA BEZBJEDNOST VAZDUŠNOG SAOBRAĆAJA

U okviru DUP-a ne postoji zona ograničenja prepreka aerodroma. Za privremene ili stalne objekte ili djelove objekta, van zone ograničenja prepreka aerodroma, čija je visina veća od 45m, potrebno je od Agencije za civilno vazduhoplovstvo Crne Gore dobiti saglasnost za izgradnju i postavljanje, kao i uslove za označavanje i održavanje. (Sigurnosni nalog broj 2016/001 rev 00, datum stupanja na snagu 01.08.2016.godine).

20. SAOBRAĆAJNI USLOVI

Uslovi priključenja na kolsku saobraćajnicu prikazani su na izvodu iz DUP-a: karta saobraćaja.

Urbanistička parcela mora imati obezbjeđen kolski pristup sa gradske saobraćajnice ili javnog puta. Izuzetno, u starim gradskim jezgrima u kojima ne postoji mogućnost obezbjeđivanja kolskog pristupa, urbanističkoj parceli se može obezbjeđiti samo pješачki pristup sa gradske saobraćajnice ili javnog puta (član 51 Zakona o planiranju prostora i izgradnji objekata).

Potreban broj parking mjesta za djelatnosti koje se mogu odvijati u okviru stambenih objekata obezbjeđiti prema normativu (tekstualni dio DUP-a poglavlje 5.3.11 strana 71):

Funkcija	Broj vozila
STAN	1,1 PM/stanu a u zoni rekonstrukcije i obnove postojećih objekata 0,7 PM/stanu
APARTMANI	1,1 PM/apartmanu a u zoni rekonstrukcije i obnove postojećih objekata 0,7 PM/apartmanu
POSLOVNI HOTELI (U GRADU)	1 PM/2 lezaja
ADMUNISTRATTVNO - POSLOVNE DJELATNOSTI	1 PM/75 m2 bruto površine
UGOSTITELJSKI SADRŽAJI	1 PM/4 stolice
TRGOVISNKI SADRŽAJI	1 PM/75 m2 bruto površine ili 1PM/1lokal
OSTALI SADRŽAJI	prema analizi planera - projektanta

Neophodan parking, odnosno garažni prostor mora da se obezbjedi istovremeno sa izgradnjom objekta.

Podzemne garaže mogu zauzimati veću površinu od gabarita objekta u nivou prizemlja. U tom slučaju podzemna građevinska linija garaže (PGL) se određuje na sljedeći način:

- najmanje udaljenje PGL od bočnih granica susjedne urbanističke parcele je 1,5 m, osim kod jednostrano uzidanih i dvostrano uzidanih objekata, kada se PGL poklapa sa bočnim granicama susjedne urbanističke parcele,
- najmanje udaljenje PGL od zadnje granice susjedne urbanističke parcele je 1,5 m,
- PGL prema javnoj saobraćajnici može da se poklapa sa granicom urbanističke parcele, odnosno udaljenje može biti 0,0 m,
- uz ispunjenje prethodnih uslova horizontalni gabarit podzemne etaže namijenjene za garažu ne smije biti veći od 75 % površine pripadajuće urbanističke parcele za stambene objekte, a za turističke objekte ne smije biti veći od 90 %, ukoliko PGL nije definisana u grafičkom prilogu –list br. 08. Planirano stanje - regulacija i nivelacija,

Pri projektovanju podzemne garaže moraju biti zadovoljeni prije svega protivpožarni uslovi predviđeni odgovarajućim zakonima, pravilnicima i standardima, kao i ostali uslovi u pogledu bezbjednosti.

Pri projektovanju garaže poštovati sljedeće elemente:

- dimenzije parking mjesta - min. 2,3 x 4,8 m;
- širina prave rampe po voznoj traci - min. 2,75 m;
- slobodna visina garaže - min. 2,3 m;
- podužni nagib pravih rampi - maks. 12% za otkrivene i 15% za pokrивene.

Krovne površine podzemnih garaza moraju se urediti kao pješačke površine sa značajnim učešćem specijalnog krovnog zelenila.

Na urbanističkim parcelama garaže nisu obavezujuće.

Ne dozvoljava se prenamjena garaža u stambene, turističke i druge namjene (npr. prodavnice, auto - radionice i sl.), kao ni prenamjena prostora za parkiranje. (tekstualni dio DUP-a, Poglavlje 5.3.11. str. 50)

21. USLOVI ZA NESMETANO KRETANJE INVALIDNIH LICA

Obezbijediti nesmetani pristup, kretanje, boravak i rad lica smanjene pokretljivosti, shodno Pravilniku o bližim uslovima i načinu prilagođavanja objekata za pristup i kretanje lica smanjene pokretljivosti i lica sa invaliditetom („Službeni list Crne Gore“ br. 43/13 i 44/15).

Na svakih deset jedinica mora se obezbijediti najmanje jedna stambena jedinica za nesmetan pristup, kretanje, boravak i rad lica smanjene pokretljivosti i lica sa invaliditetom. (član 6. Pravilnika).

Obavezna primjena elemenata pristupačnosti, propisana članom 46. Pravilnika, predviđa: za stambene objekte je iz člana 17, 18, 23 i 40, a za stambeno-poslovne iz člana 17,18 i 23 plus dio objekta poslovne namjene mora sadržati elemente pristupačnosti u zavisnosti od namjene poslovnog prostora.

22. USLOVI ZA RACIONALNO KORIŠĆENJE ENERGIJE

Shodno Zakonu o energetske efikasnosti („Službeni list CG“ broj 29/10) i Pravilniku o minimalnim zahtjevima energetske efikasnosti zgrada („Službeni list CG“ broj 75/15) projektovanjem i izgradnjom objekata treba postići smanjenje gubitaka toplote iz objekata, poboljšanje toplotne izolacije spoljnih elemenata, povećanje toplotne efikasnosti pravilnom orijentacijom objekata i korišćenjem sunčeve energije, korišćenje obnovljivih izvora energije, te povećanje energetske efikasnosti sisteme grejanja.

Sadržaj Elaborata energetske efikasnosti objekta propisan je Pravilnikom o sadržaju elaborata energetske efikasnosti zgrada („Službeni list CG“ broj 47/13).

Analizirati lokaciju, orijentaciju i oblik kuće. Primijeniti visok nivo toplotne izolacije kompletnog spoljnog omotača objekta i izbjegavati toplotne mostove. U cilju racionalnog korišćenja energije treba iskoristiti sve mogućnosti smanjenja korišćenja energije u objektima. Pri izgradnji objekata koristiti savremene termoizolacione materijale, kako bi se smanjila potrošnja toplotne energije.

Iskoristiti toplotne dobitke od sunca i zaštititi se od pretjeranog osunčanja. Koristiti održive sisteme protiv pretjerane insolacije – zasjena škurama, pergolama, zelenilom i slično, kako bi se smanjila potrošnja energije za vještačku klimatizaciju. Drvoredima i gustim zasadima smanjiti uticaj vjetra i obezbijediti neophodnu zasjenu u letnjim mjesecima. Nisko energetske tehnologije za grijanje i hlađenje se trebaju koristiti gdje god je to moguće. Pri proračunu koeficijentata prolaza toplote objekata uzeti vrijednosti za 30-25% niže od maksimalno dozvoljenih vrijednosti dozvoljenih za ovu klimatsku zonu.

Sunčani kolektori treba da budu skladno oblikovani i ukomponovani na najmanje uočljivim mjestima na objektu. Koristiti održive sisteme protiv prekomjerne insolacije (zasjenu škurama, građevinskim elementima, zelenilom i slično) kako bi se smanjila potrošnja energije za vještačku

klimatizaciju. održivost fotovoltacionih ćelija treba ispitati u svrhu snadbevanja niskonaponskom strujom za rasvjetu naselja, kao i druge mogućnosti, poput punjenja električnih vozila.

U cilju stimulanja izgradnje energetski efikasnih objekata koji koriste solarnu energiju, Opština Budva je, Odlukom o naknadi za komunalno opremanje gradskog zemljišta (Službeni list CG – opštinski propisi, broj 01/15), predvidjela da se naknada umanjuje za 200€ po 1m² ugrađenog solarnog kolektora – panela.

Neposredna blizina mora uslovljava relativno mala godišnja kolebanja temperature vazduha – godišnja temperaturna amplituda iznosi 16,4°C. Ipak ističe se visoka temperatura ljetnjih mjeseci u toku kojih se javlja prosječno 25 dana sa žegom (30°C i više). Za potrebe proračuna koristiti podatke Hidrometeorološkog zavoda o klimatskim i hidrološkim karakteristikama zone u kojoj se nalazi predmetna lokacija.

23. USLOVI ZA ODVOŽENJE ČVRSTOG OTPADA

Mjesta za postavljanje kontejnera za smeće predvideti na urbanističkoj parceli. Nije dozvoljeno postavljanje kontejnera na površinama namijenjenim za parkiranje vozila. Mjesta u objektu ili niše za postavljanje kontejnera za smeće kao i njihov potreban broj predvidjeti u saradnji sa nadležnim komunalnim preduzećem, a imajući u vidu produkciju čvrstog komunalnog otpada. Pri tome voditi računa o porastu broja korisnika prostora tokom ljetnjih mjeseci, pa stoga broj kontejnera i periodiku njihovog pražnjenja prilagoditi količini smeća. Poštujući prethodne uslove mjesta za postavljanje kontejnera za smeće trebaju biti što bliže javnim saobraćajnicama uz minimalnu denivelaciju (bez ivičnjaka) u odnosu na saobraćajnicu, sa padom od 5 % prema saobraćajnici. Niše za postavljanje kontejnera za smeće moguće je sa tri strane vizuelno izolovati zelenilom ili zidanim ogradama čija visina ne može biti veća od 1,50 m

24. MOGUĆNOST FAZNE IZGRADNJE

Za objekat:

Na osnovu Zakona o planiranju prostora i izgradnji objekata i člana 76 kroz izradu idejnog rješenja može se odrediti faznost gradnje (tehničko-tehnološka i funkcionalna cjelina) objekata. Dozvoljena je fazna izgradnja, tako da konačno izgrađeni objekat ne prelazi maksimalne propisane površine pod objektom i spratnost, a ove vrijednosti mogu biti i manje.

Za urbanističku parcelu ili više urbanističkih parcela:

Na osnovu UT uslova, kod urbanističkih parcela na kojima je planom predviđena izgradnja više objekata, potrebno je uraditi revidovano idejno rješenje kompletne urbanističke parcele ili više susjednih urbanističkih parcela (čl. 76 važećeg Zakona), Idejnim rješenjem se utvrđuje generalna koncepcija za izgradnju objekata, a naročito: uklapanje objekta u prostor, položaj objekta u okviru lokacije i prema susjednim objektima.

Za građenje na dijelu urbanističke parcele:

Članom 237 važećeg zakona je predviđeno da se do donošenja Plana generalne regulacije Crne Gore može graditi na dijelu urbanističke parcele, ako nedostajući dio urbanističke parcele ne utiče na funkcionalnost i pristup objektu i uz uslov da se urbanistički parametri za cijelu urbanističku parcelu umanje za nedostajući dio.

Kroz izradu idejnog rješenja provjeriti, da li predmetna izgradnja na dijelu urbanističke parcele, na bilo koji način ugrožava valorizaciju preostalog dijela urbanističke parcele.

25. LOKACIJA u odnosu na PPPNOP

Planom višeg reda, PPPNOP Poglavlje 36. Pravila za sprovođenje plana tačka 3. i 8. (strana 297) istovremeno je propisano:

- **3. Područje opština se uređuje prema važećoj planskoj dokumentaciji nižeg reda do donošenja Plana generalne regulacije, ali na način da se poštuju odredbe i smjernice ovog Plana u smislu poštovanja koridora infrastrukture i mjera zaštite zaštićenih prirodnih i kulturnih dobara.**
- **8. Važeća planska dokumentacija nižeg reda, a koja nije u skladu sa pravilima ovog Plana, primjenjivaće se do izrade Plana generalne regulacije, a daje se mogućnost i njene izmjene i dopune, odnosno stavljanja van snage i izrade novog plana, prema Odluci nadležnog organa.**

Preklapanjem geodetske podloge sa infrastrukturnim koridorima, zaštićenim prirodnim i kulturnim dobrima iz obuhvata PPPNOP, konstatovano je da se predmetne kat.parcele ne nalaze u trasama koridora infrastrukture i na zonama zaštićenih prirodnih i kulturnih dobara u obuhvatu PPPNOP.

26. NAPOMENA

Tekstualni i grafički dio predmetnih planova, kojim su propisani način izgradnje objekata, uslovi za priključenje na infrastrukturu i uslovi za uređenje urbanističke parcele, sastavni su dio urbanističko-tehničkih uslova i dostupni su na sajtu:

www.planovidozvole.mrt.gov.me/LAMP/PlanningDocument?m=BD i
www.budva.me

Investitor može da gradi objekat na osnovu prijave, kod nadležne Urbanističko-građevinske inspekcije i sledeće dokumentacije propisane članom 91 važećeg zakona:

- Saglasnost glavnog gradskog arhitekta na idejno rješenje
- Ovjerenog glavnog projekta
- Izveštaja o pozitivnoj reviziji glavnog projekta
- Dokaza o osiguranju od odgovornosti projektanta koji je izradio odnosno revidenta koji je revidovao glavni projekat u skladu sa Zakonom o planiranju prostora i izgradnji objekata i Uredbi o minimalnoj sumi osiguranja od profesionalne odgovornosti u oblasti izgradnje objekata (Sl. list CG broj 68/17)
- Ugovora o angažovanju izvođača radova
- Ugovora o angažovanju stručnog nadzora
- Dokaza o pravu svojine na zemljištu, odnosno drugom pravu na građenje na zemljištu ili dokaz o pravu svojine na objektu, odnosno drugom pravu na građenje, ako se radi o rekonstrukciji objekta

Sadržaj idejnog rješenja definisan je Stručnim uputsvom Ministarstava održivog razvoja i turizma, broj 101-26/99 od 14.03.2018.godine. Način podnošenja zahtjeva glavnom državnom arhitekti, za davanje saglasnosti na idejno rješenje preciziran je Obavještenjem MORT-a od 21.12.2017.godine.

Idejni odnosno glavni projekat, mora biti urađen u skladu sa članom 7 Pravilnika o načinu izrade i sadržini tehničke dokumentacije ("Službeni list CG" broj 44/18) u elektronskoj formi plus 1 primjerak u analognoj formi za potrebe izvođenja radova na gradilištu.

Shodno Članu 74, stav 5 i 8 Zakona o planiranju prostora i izgradnji objekata ("Službeni list CG" broj 64/17, 44/18 i 63/18), u slučaju da organ za izdavanje posebnih tehničkih uslova / vodnih uslova / konzervatorskih uslova ne odgovori na službeni zahtjev ovog Sekretarijata u roku od 15 dana od dana prijema zahtjeva, smatraće se da je saglasan sa urbanističko-tehničkim uslovima utvrđenim na osnovu planskog dokumenta.

27. PRILOZI

Kopije grafičkog i tekstualnog dijela predmetnih planova,
List nepokretnosti, Kopija katastarskog plana,
Tehnički uslovi DOO Vodovod i Kanalizacija Budva

Samostalna savjetnica i za urbanizam
arh. Maja Tisma dipl.inž.



Dostavljeno: Podnosiocu zahtjeva, Urbanističko-građevinskoj inspekciji i/a

LEGENDA:

GRANICE



granica plana



granica bloka



granica namjene



granica UP Sportsko-rekreativnog centra

POVRŠINE ZA STANOVANJE PRETEŽNO STAMBENA NAMJENA



stanovanje manje gustine
(jednoporodično stanovanje)



stanovanje srednje gustine u zoni sa
postojećim objektima na sopstvenoj parceli
(srednje visoki objekti)



stanovanje srednje gustine u zoni sa
postojećim jednoporodičnim objektima u
otvorenom bloku (srednje visoki objekti)



stanovanje srednje gustine u zoni
sa postojećim višeporodičnim i
višestambenim objektima u otvorenom
bloku-Dubovica Lux



stanovanje srednje gustine
u zoni nove izgradnje



stanovanje - javni interes
(za radnike zaposlene u državnim institucijama
i javnim preduzećima)



stanovanje veće gustine u zoni sa
postojećim višeporodičnim i višestambenim
objektima u otvorenom bloku



stanovanje veće gustine u zoni sa postojećim
objektima na sopstvenoj parceli
(objekti veće gustine)



stanovanje veće gustine u zoni sa postojećim
objektima na sopstvenoj parceli
(srednje visoki objekti)



stanovanje veće gustine u zoni
nove izgradnje

POVRŠINE ZA ŠKOLSTVO, ZDRAVSTVO I KULTURU



predškolska ustanova

POVRŠINE POSLOVNIH DJELATNOSTI



poslovne djelatnosti



poslovne djelatnosti u okviru stanovanja

POVRŠINE ZA SPORT I REKREACIJU



sportsko-rekreativni kompleks stadiona FK "Mogren"



sportsko-rekreativni kompleks "Rea"



sportski tereni u okviru stanovanja

POVRŠINE ZA PEJZAŽNO UREĐENJE



površine javnog korišćenja-uređene
slobodne i zelene površine



površine javnog korišćenja-linearno zelenilo



površine javnog korišćenja-gradski parkovi

POVRŠINE ŠUMA



gradske šume



povremeni vodotokovi i otvoreni kanali

POVRŠINE ZA KOMUNALNU INFRASTRUKTURU



komunalni servisi -
vodovod, elektrodistribucija, gradska čistoća

POVRŠINE ZA SAOBRAĆAJNU INFRASTRUKTURU



garaža



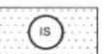
kolske površine



pješačke površine



parking



saobraćajna infrastruktura



IZVOD IZ DUP-a "DUBOVICA I"
(Službeni list CG - opštinski propisi br. 01/14)

07 Plan zelenih i slobodnih površina
R 1:1000

Samostalna savjetnica I za urbanizam
arh. Maja Tišma, dipl.inž.



Budva, 29.06.2022. god.

LEGENDA:

-  granica plana
-  granica UP Sportsko-rekreativnog centra
-  uređene površine pod zelenilom i slobodne površine na parcelama jednorodničkog i višerodničkog stanovanja,
-  uređene površine pod zelenilom na parcelama višestambenog stanovanja
-  uređene površine pod zelenilom i slobodne površine na parcelama komercijalnih djelatnosti
-  uređene površine pod zelenilom i slobodne površine na parceli predškolske ustanove
-  uređene površine pod zelenilom i slobodne površine na parcelama komunalnih servisa
-  uređene površine pod zelenilom i slobodne površine na parceli javne garaže
-  mini parkovi
-  zaštitno zelenilo
-  linearno zelenilo
-  uređene slobodne površine
-  sportski tereni i dječija igrališta
-  gradske šume
-  drvoredi
-  uređene površine pod zelenilom i slobodne površine u koridoru obilaznice
-  uređene površine pod zelenilom i slobodne površine u kompleksu Sportskog centra (1 - zona stadiona, 2 - zona stambeno-poslovne izgradnje)
-  povremeni vodotokovi i otvoreni kanali

VRIJEDNO ZELENILO

-  postojeće zone sa hortikulturnim uređenjem terena u kojima se zelenilo čuva
-  vrijedan primjerak zelenila koji se čuva ili presađuje
-  presađivanje vrijednog primjerka zelenila sa starom i novom pozicijom

OSTALO

-  parking



REGISTAR VRIJEDNIH PRIMJERAKA ZELENILA

NAPOMENA:

Pozicije zelenila su približne sa odstupanjem ± 2 m,
a veličina prsnog prečnika može odstupati ± 3 cm.

- 1 himalajski kedara (*Cedrus deodara*) - prsni prečnik d=30 cm
- 2 maslina (*Olea europaea*) - prsni prečnik 3 x d=20 - 30 cm
- 3 maslina (*Olea europaea*) - prsni prečnik d=30 cm
- 4 maslina (*Olea europaea*) - prsni prečnik d=30 cm
- 5 maslina (*Olea europaea*) - prsni prečnik d=30 cm
- 6 primorski bor (*Pinus maritima*) - prsni prečnik 2 x d=30 cm
- 7 mimoza (*Mimosa pudica*) - prsni prečnik 8 x d=10 - 20 cm
- 8 maslina (*Olea europaea*) - prsni prečnik 4 x d=12 cm
- 9 primorski bor (*Pinus maritima*) - prsni prečnik d=30 cm
- 10 primorski bor (*Pinus maritima*) - prsni prečnik d=35 cm
- 11 čempres (*Cupressus sempervirens* var. *pyramidalis*) - prsni prečnik d=30 cm
- 12 maslina (*Olea europaea*) - prsni prečnik 6 x d=12 - 60 cm
- 13 maslina (*Olea europaea*) - prsni prečnik 3 x d=20 - 30 cm
- 14 maslina (*Olea europaea*) - prsni prečnik 3 x d=20 - 30 cm
- 15 hrast medunac (*Quercus pubescens*) - prsni prečnik d=60 cm
- 16 mimoza (*Mimosa pudica*) - prsni prečnik d=20 cm
- 17 mimoza (*Mimosa pudica*) - prsni prečnik d=20 cm
- 18 arizonski čempres (*Cupressus arizonica*) - prsni prečnik d=55 cm
- 19 primorski bor (*Pinus maritima*) - prsni prečnik d=50 cm
- 20 maslina (*Olea europaea*) - prsni prečnik 3 x d=15 - 30 cm
- 21 smokva (*Ficus carica*) - prsni prečnik 4 x d=10 - 20 cm
- 22 mimoza (*Mimosa pudica*) - prsni prečnik 3 x d=15 cm
- 23 smokva (*Ficus carica*) - prsni prečnik d=30 cm
- 24 kanarska datula (*Phoenix canariensis*) - prsni prečnik d=50 cm
- 25 maslina (*Olea europaea*) - prsni prečnik 3 x d=12 cm
- 26 maslina (*Olea europaea*) - prsni prečnik d=30 cm
- 27 maslina (*Olea europaea*) - prsni prečnik d=30 cm
- 28 maslina (*Olea europaea*) - prsni prečnik d=60 cm
- 29 kanarska datula (*Phoenix canariensis*) - prsni prečnik d=50 cm
- 30 maslina (*Olea europaea*) - prsni prečnik d=30 cm
- 31 maslina (*Olea europaea*) - prsni prečnik d=30 cm
- 32 maslina (*Olea europaea*) - prsni prečnik d=40 cm
- 33 nješpula (*Eriobotrya japonica*) - prsni prečnik d=25 cm
- 34 maslina (*Olea europaea*) - prsni prečnik d=40 cm
- 35 maslina (*Olea europaea*) - prsni prečnik 3 x d=15 - 20 cm
- 36 maslina (*Olea europaea*) - prsni prečnik d=30 cm
- 37 mimoza (*Mimosa pudica*) - prsni prečnik 4 x d=15 cm
- 38 mimoza (*Mimosa pudica*) - prsni prečnik 3 x d=15 cm
- 39 mimoza (*Mimosa pudica*) - prsni prečnik d=25 cm
- 40 čempres (*Cupressus sempervirens* var. *pyramidalis*) - prsni prečnik d=20 cm
- 41 čempres (*Cupressus sempervirens* var. *stricta*) - prsni prečnik d=20 cm
- 42 maslina (*Olea europaea*) - prsni prečnik 3 x d=15 - 25 cm
- 43 mimoza (*Mimosa pudica*) - prsni prečnik 2 x d=15 cm
- 44 maslina (*Olea europaea*) - prsni prečnik d=? cm
- 45 hrast medunac (*Quercus pubescens*) - prsni prečnik d=30 cm
- 46 mimoza (*Mimosa pudica*) - prsni prečnik d=20 cm
- 47 maslina (*Olea europaea*) - prsni prečnik 4 x d=12 - 20 cm
- 48 primorski bor (*Pinus maritima*) - prsni prečnik d=20 - 30 cm
- 49 maslina (*Olea europaea*) - prsni prečnik d=20 - 30 cm
- 50 maslina (*Olea europaea*) - prsni prečnik 4 x d=15 - 20 cm
- 51 maslina (*Olea europaea*) - prsni prečnik d=15 cm
- 52 maslina (*Olea europaea*) - prsni prečnik d=35 cm
- 53 maslina (*Olea europaea*) - prsni prečnik d=30 cm
- 54 čempres (*Cupressus sempervirens* var. *pyramidalis*) - prsni prečnik d=20 cm
- 55 čempres (*Cupressus sempervirens* var. *pyramidalis*) - prsni prečnik 3 x d=12 - 20 cm



IZVOD IZ DUP-a "DUBOVICA I"
 (Službeni list CG - opštinski propisi br. 01/14)


08 Plan regulacije i nivelacije
 R 1:1000

Samostalna savjetnica I za urbanizam
 arh. Maja Tišma, dipl.inž.

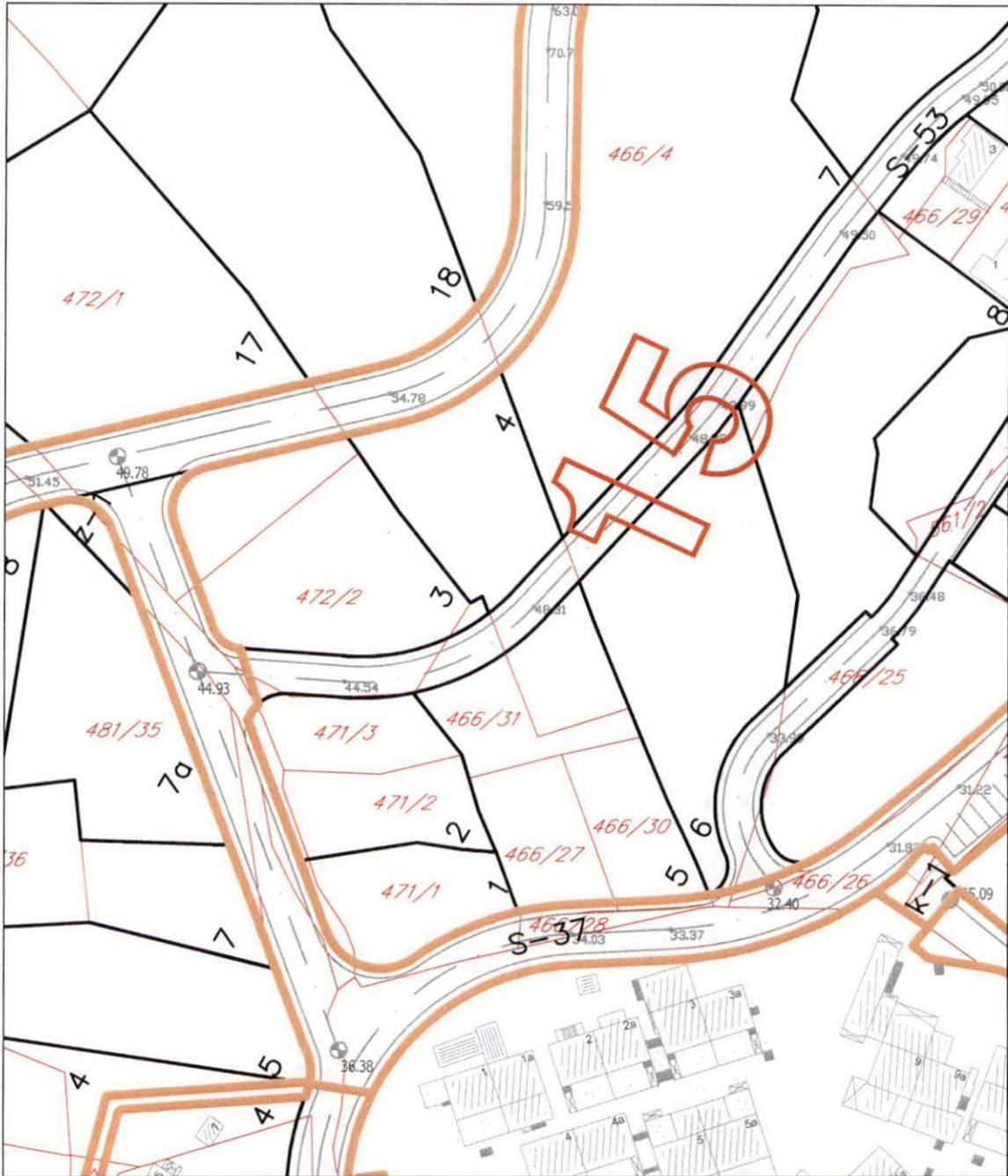


Budva, 29.06.2022. god.

LEGENDA:

-  granica plana
-  granica UP Sportsko-rekreativnog centra
-  građevinska linija
-  građevinska linija podzemne etaže
-  regulaciona linija se poklapa sa građevinskom linijom
-  granica bloka
-  granica urbanističke parcele
-  granica katastarske parcele
- z-1 broj urbanističke parcele zelenila u okviru bloka
- k-1 broj urbanističke parcele komunalnih djelatnosti u okviru bloka
- s-18 broj urbanističke parcele javne saobraćajnice
- 1-111 broj urbanističke parcele
- ////// broj katastarske parcele
- 11 broj bloka
-  postojeći objekat
-  planirani objekat
- P50-6PM P(oznaka parkinga)-broj parking mjesta





IZVOD IZ DUP-a "DUBOVICA I"
(Službeni list CG - opštinski propisi br. 01/14)

09 Plan parcelacije
R 1:1000

Samostalna savjetnica I za urbanizam
arh. Maja Tišma, dipl.inž.



Budva, 29.06.2022. god.

LEGENDA:



granica plana



granica bloka



granica urbanističke parcele



granica katastarske parcele

z-1 broj urbanističke parcele zelenila u okviru bloka

k-1 broj urbanističke parcele komunalnih djelatnosti u okviru bloka

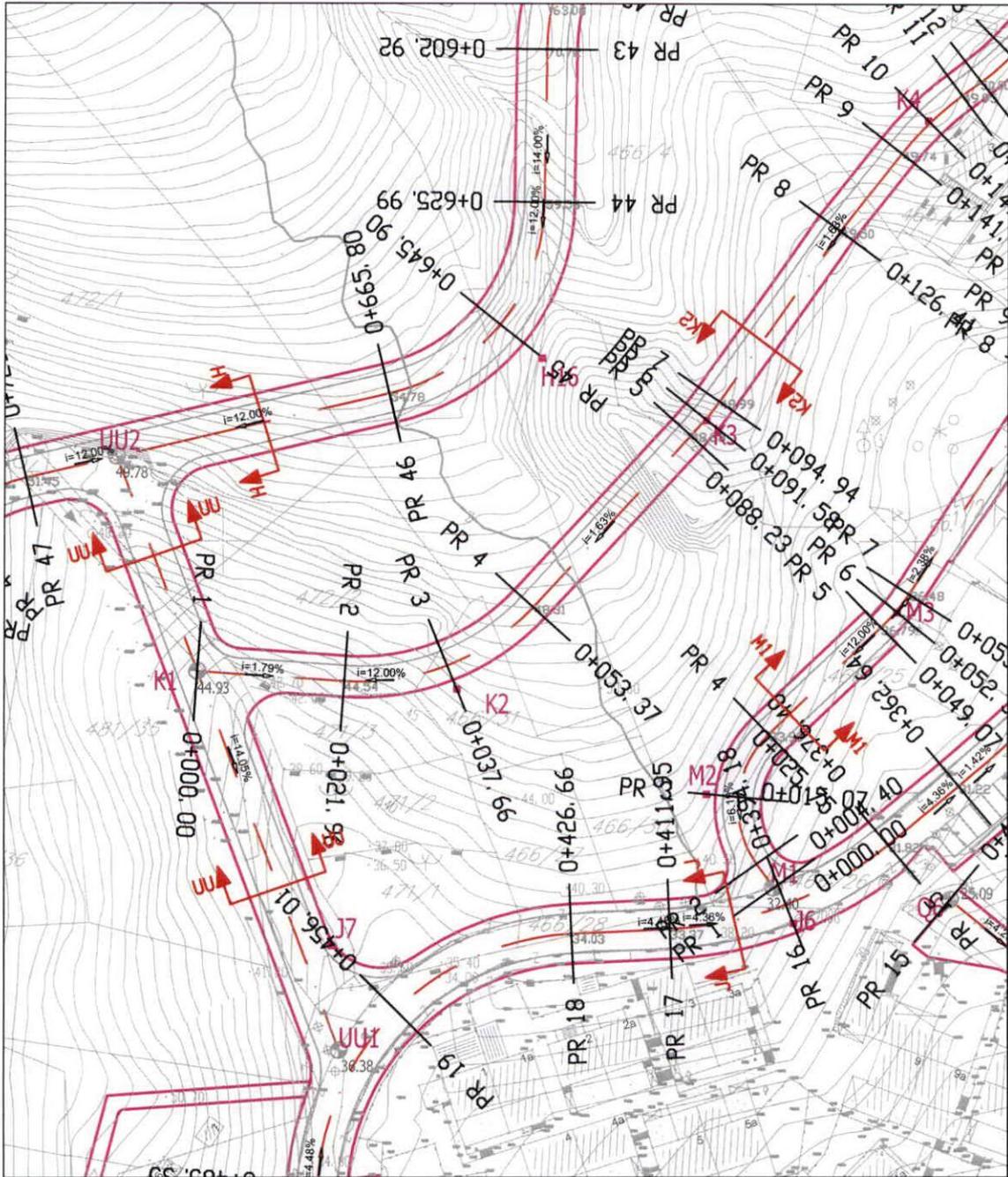
S-18 broj urbanističke parcele javne saobraćajnice

1-111 broj urbanističke parcele u okviru bloka

111/11 broj katastarske parcele

11 broj bloka





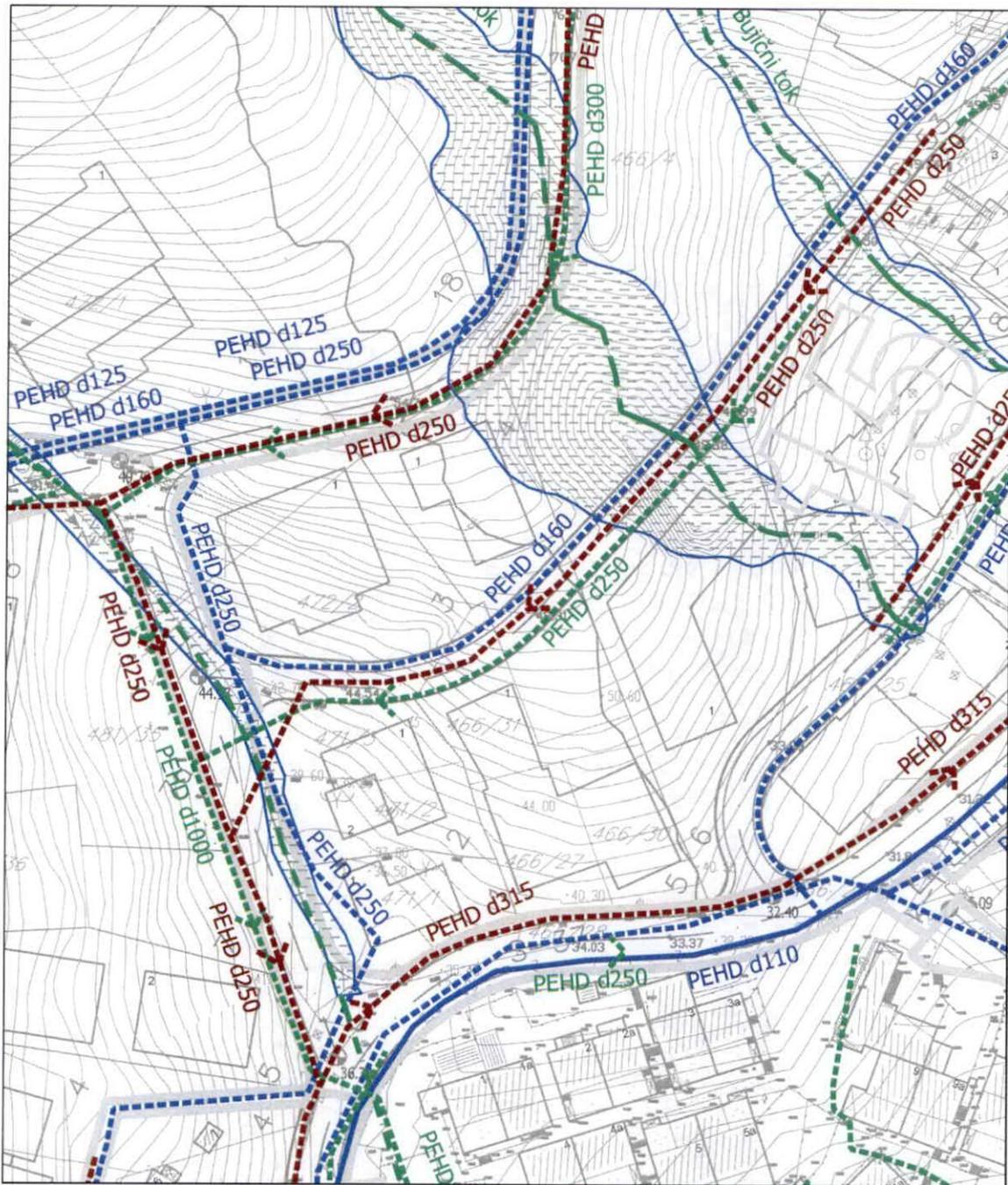
IZVOD IZ DUP-a "DUBOVICA I"
 (Službeni list CG - opštinski propisi br. 01/14)

10 Plan saobraćaja
 R 1:1000

Samostalna savjetnica I za urbanizam
 arh. Maja Tišma, dipl.inž.



Budva, 29.06.2022. god.



IZVOD IZ DUP-a "DUBOVICA I"
 (Službeni list CG - opštinski propisi br. 01/14)

13 Plan hidrotehničke infrastrukture
 R 1:1000

Samostalna savjetnica I za urbanizam
 arh. Maja Tišma, dipl.inž.



MP Budva, 29.06.2022. god.

LEGENDA:



granica plana

Vodovod



postojeći vodovod




postojeći vodovod - za ukidanje




planirani vodovod


Kanalaizacija



postojeća fekalna kanalizacija




postojeća fekalna kanalizacija - za ukidanje



planirana fekalna kanalizacija


Atmosferska kanalizacija



postojeća atmosferska kanalizacija



postojeća atmosferska kanalizacija - za ukidanje



planirana atmosferska kanalizacija



bujični tok



bujični tok za zacijevljavanje



povremeni vodotokovi i otvoreni kanali



jaruge



postojeća buster stanica



planirana buster stanica ili prepumpna stanica



IZVOD IZ DUP-a "DUBOVICA I"
 (Službeni list CG - opštinski propisi br. 01/14)

15 Plan elektroenerg. infrastrukture
 R 1:1000

Samostalna savjetnica I za urbanizam
 arh. Maja Tišma, dipl.inž.




Budva, 29.06.2022. god.

LEGENDA:



granica plana



POSTOJEĆI VN VAZDUŠNI 35 kV KABL




ZAŠTITNA ZONA DALEKOVODA




POSTOJEĆI VN KABLOVSKI 35 kV KABL ČIJA SE FUNKCIJA ZADRŽAVA




POSTOJEĆI VN 10 kV KABL ČIJA SE FUNKCIJA ZADRŽAVA



POSTOJEĆI VN 10 kV KABL KOJI SE STAVLJ VAN FUNKCIJE



PLANIRANI VN KABLOVSKI 35 kV VOD



PLANIRANI VN 10 kV KABL



POSTOJEĆA TS



PLANIRANA DTS 10/0,4 kV

POSTOJEĆE TS:

- 1 POSTOJEĆA TS 10/0,4 kV 1x630 kV "S-41"
- 2 POSTOJEĆA MBTS 10/0,4 kV 1x630 kV "BPZ III faza"
- 3 POSTOJEĆA TS 10/0,4 kV 2x630 kV "Maestral Turs"
- 4 POSTOJEĆA TS 10/0,4 kV 1x630 kV "Golubovina"
- 5 POSTOJEĆA MBTS 10/0,4 kV 1x630 kV "Dubovica 1"
- 6 POSTOJEĆA MBTS 10/0,4 kV 2x630 kV "Dubovica 2"
- 7 POSTOJEĆA MBTS 10/0,4 kV 1x630 kV "Dubovica 3"
- 8 POSTOJEĆA MBTS 10/0,4 kV 2x630 kV "Dubovica 4"
- 9 POSTOJEĆA MBTS 10/0,4 kV 1x630 kV "Dubovica Lux"

PLANIRANE DTS:

- 10 PLANIRANA DTS 10/0,4 kV 1x630 kV
- 11 PLANIRANA DTS 10/0,4 kV 1x630 kV
- 12 PLANIRANA DTS 10/0,4 kV 1x1000 kV
- 13 PLANIRANA DTS 10/0,4 kV 2x1000 kV
- 14 PLANIRANA DTS 10/0,4 kV 1x630 kV
- 15 PLANIRANA DTS 10/0,4 kV 2x1000 kV
- 16 PLANIRANA DTS 10/0,4 kV 2x630 kV
- 17 PLANIRANA NDTS 10/0,4 kV 1x630 kV
- 18 PLANIRANA DTS 10/0,4 kV 1x630 kV
- 19 PLANIRANA DTS 10/0,4 kV 2x630 kV
- 20 PLANIRANA DTS 10/0,4 kV 1x630 kV
- 21 PLANIRANA DTS 10/0,4 kV 1x630 kV
- 22 PLANIRANA DTS 10/0,4 kV 2x630 kV
- 23 PLANIRANA DTS 10/0,4 kV 2x630 kV
- 24 PLANIRANA DTS 10/0,4 kV 1x630 kV
- 25 PLANIRANA DTS 10/0,4 kV 2x630 kV
- 26 PLANIRANA DTS 10/0,4 kV 2x630 kV
- 27 PLANIRANA DTS 10/0,4 kV 2x630 kV




LEGENDA:




granica plana

POSTOJEĆE



postojeći TK podzemni vod
kapacitet kanalizacije (broj cijevi)



postojeći TK podzemni vod višeg reda
kapacitet kanalizacije (broj cijevi)



postojeća telefonska centrala



postojeća CATV stanica



postojeće tk kablovsko okno



planirano tk kablovsko okno




postojeći telefonski izvodni ormar




postojeći distributivni ormar CATV

PLANIRANO



postojeći tk kabl položen direktno u zemlju
(planirano izmještanje-ukidanje)



postojeći kabl CATV položen direktno u zemlju
(planirano izmještanje-ukidanje)



postojećeg TK podzemni vod
(planirano izmještanje-ukidanje)
kapacitet kanalizacije (broj cijevi)



planirani TK podzemni vod
kapacitet kanalizacije (broj cijevi)



planirano TK okno "manje"

**DUP Dubovica 1 - URBANISTIČKI POKAZATELJI
BLOK 15**

**DUP Dubovica 1 - URBANISTIČKI POKAZATELJI
BLOK 15**

POSTOJEĆE										
Blok	Broj urbanističke parcele	Površina urbanističke parcele (m ²)	Broj objekta	POVRŠINA POD OBIKTNOM (m ²)	SPRATNOST	STATUS POSTOJEĆIH OBJEKATA (0 - ništa, 1 - zadržati i.c., 2 - impleirati)	BRGP OBJEKTA (m ²)	POVRŠINA POD OBIKTNIMA (m ²)	UKUPNA BRGP SVIH OBJEKATA (m ²)	Indeks zauzetosti Indeks ispravnosti
15	1	414								
15	2	673								
15	3	1048								
15	4	608								
15	5	1129								
15	6	1186								

PLANIRANO																																			
ŠIFRA PRETEŽNE NAMENE	Broj objekta	MAKSIMALNA POVRŠINA POD OBIKTNOM (m ²)	MAKSIMALNA DOZVOLJENA SPRATNOST	DOZVOLJENE VRSTE GRADENJA: 00 - bez gradnje, IZG - planiran novi objekt, DCC - dogradnja, DCC - nadgradnja, ZK - impleirati	BRGP OBJEKTA (m ²)	MAKSIMALNA POVRŠINA POD OBIKTNIMA (m ²)	MAKSIMALNA UKUPNA BRGP SVIH OBJEKATA (m ²)	Indeks zauzetosti	Indeks ispravnosti	MINIMALNO BRGP stanovanja (stambena) (m ²)	MAKSIMALNO BRGP komercijalnih i poslovnih djelatnosti (m ²)	BRGP turizam (hoteli, apartmani) (m ²)	BRGP PU - vrtić (m ²)	BRGP sport (m ²)	BRGP komunalni servisi (m ²)	BRGP garaje (m ²)	Površine pod zelenilom (m ²)	ORIENTACIONI broj stanova	ORIENTACIONI broj apartmana	ORIENTACIONI broj lokala	Broj stanovanja (stambenih korisnika)	Broj turista / poslovnih korisnika	Broj hotelskih ležaja	Maksimalni broj korisnika	MINIMALNO POTREBNI broj parking ili garažnih mjesta (PM) (GM)	DSTVARENO broj parking mjesta (PM)	DSTVARENO broj garažnih mjesta (GM)	DSTVARENO UKUPNO parking / garažnih mjesta (PM) i (GM)	BILANS parking / garažnih mjesta (PM) i (GM)	Neto površina parcele (m ²)	Površina pod zelenilom po stanovniku (m ² /stanovniku)	Površina pod zelenilom po korisniku (m ² /korisniku)	NETO gustoća stanovanja (st./ha)	NETO gustoća korišć. površ. (st./ha)	
SS4	2	136	G+P+2+Pk	IZG	542	136	542	0,33	1,31	407	136					249	139	2	4	2	4	18	23	8	7	10	17	9	279	31,0	6,1	106	549		
	1	158	G+P+2+Pk	IZG	631																														
SS4	2	59	G	IZG	59	217	690	0,32	1,03	473	217					404	228	2	5	3	5	21	26	10	11	16	27	17	456	43,6	8,6	78	394		
SS4	1	419	G+P+4+Pk	IZG	2096	419	2096	0,40	2,00	1677	419					629	322	6	12	5	13	54	68	23	11	25	36	13	629	24,0	4,7	128	646		
SJI	1	230	G+P+4	IZG	1148	230	1148	0,36	1,89	918	230					365	189	4	9	3	10	41	51	17	6	15	21	4	378	18,6	3,7	167	845		
SJI	1	565	2G+P+4+Pk	IZG	2145	565	2145	0,50	1,90	1580	565					735	376	28	0	5	56	56	84	27	8	27	35	8	752	22,6	4,5	148	747		
SS4	1	428	G+P+5	IZG	2376	428	2376	0,36	2,00	1948	428					713	380	8	16	8	19	77	96	31	6	29	35	3	760	20,1	4,0	159	806		

IZVOD IZ DUP-a "DUBOVICA I"
(Službeni list CG - opštinski propisi br. 01/14)

Tekstualni dio - tabela sa urbanističkim parametrima

Samostalna savjetnica I za urbanizam
arh. Maja Tišma, dipl.inž.



MP

Budva, 29.06.2022. god.

CRNA GORA

UPRAVA ZA KATASTAR I DRŽAVNU IMOVINU

PODRUČNA JEDINICA: BUDVA

Broj: 917-104-DJ-1190/22

Datum: 05.07.2022.



Katastarska opština: BUDVA

Broj lista nepokretnosti:

Broj plana: 6

Parcela: 466/50

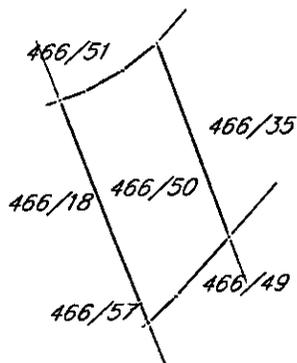
KOPIJA PLANA

Razmjera 1: 1000



4
683
800
5
569
400

4
683
800
5
500
699



4
683
700
5
569
400

4
683
700
5
500
699

4
683
800
5
569
400



4
683
800
5
500
699

IZVOD IZ DIGITALNOG PLANA

Obradio:

Ovjerava
Službeno lice:

U. Urošević



UPRAVA ZA KATASTAR
I DRŽAVNU IMOVINU

CRNA GORA

PODRUČNA JEDINICA
BUDVA

Broj: 104-919-11443/2022
Datum: 06.07.2022.
KO: BUDVA

Na osnovu člana 173 Zakona o državnom premjeru i katastru nepokretnosti ("Sl. list RCG" br. 29/07, "Sl. list CG" br. 73/10, 032/11, 040/11, 043/15, 037/17 i 17/18), postupajući po zahtjevu OPŠTINA BUDVA SEKRETARIJAT ZA URBANIZAM I ODRŽIVI RAZVOJ, , za potrebe UTU izdaje se

LIST NEPOKRETNOSTI 3112 - IZVOD

Podaci o parcelama									
Broj	Podbroj	Broj zgrade	Plan Skica	Datum upisa	Potes ili ulica i kućni broj	Način korišćenja Osnov sticanja	Bon. klasa	Površina m ²	Prihod
466	50		4 56/18	04/05/2022	DUBOVICA	Gradjevinska parcela KUPOVINA		422	0.00
								422	0.00

Podaci o vlasniku ili nosiocu			
Matični broj - ID broj	Naziv nosioca prava - adresa i mjesto	Osnov prava	Obim prava
	„RUŽA CO,,DOO TIVAT POD KUK BR.41.TIVAT TIVAT 0	Sukorišćenje	1/2
	D.O.O.,„CARAT,,BUDVA MAINSKI PUT 21,BUDVA BUDVA Budva	Sukorišćenje	1/2

Ne postoje tereti i ograničenja.

Naplata takse je oslobođena na osnovu člana 17 Zakona o administrativnim taksama ("Sl.list CG, br. 18/19). Naplata naknade oslobođena je na osnovu člana 174 Zakona o državnom premjeru i katastru nepokretnosti ("Sl. list RCG" br. 29/07, "Sl. list CG" br. 73/10, 032/11, 040/11, 043/15, 037/17 i 17/18).



Ovlašćeno lice: 4

SONJA TOMAŠEVIĆ

Korisnik: KORISNIK

Datum i vrijeme štampe: 30.06.2022 09:18

PODRUČNA JEDINICA
BUDVA

Datum: 30.06.2022 09:18

KO: BUDVA

LIST NEPOKRETNOSTI 3194 - IZVOD

Podaci o parceli							
Broj/podbroj	Broj zgrade	Plan Skica	Datum upisa	Potes ili ulica i kućni broj	Način korišćenja Osnov sticanja	Površina m ²	Prihod
466/18		4 56/18	27.06.2018	DUBOVICA	Gradjevinska parcela ODLUKA DRŽAVNOG ORGANA	198	0.00

Podaci o vlasniku ili nosiocu prava			
Matični broj - ID broj	Naziv nosioca prava - adresa i mjesto	Osnov prava	Obim prava
*	JZU DOM ZDRAVLJA BUDVA *	Upravljanje	1/1
*	- - Svojina -CRNE GORE-Subjekt prava raspolaganja VLADA CRNE GORE *	Raspolaganje	1/1

Ne postoje tereti i ograničenja.

Korisnik: KORISNIK

Datum i vrijeme štampe: 30.06.2022 09:18

PODRUČNA JEDINICA
BUDVA

Datum: 30.06.2022 09:18

KO: BUDVA

LIST NEPOKRETNOSTI 3223 - IZVOD

Podaci o parceli							
Broj/podbroj	Broj zgrade	Plan Skica	Datum upisa	Potes ili ulica i kućni broj	Način korišćenja Osnov sticanja	Površina m ²	Prihod
466/55		4 56/18	27.06.2018	DUBOVICA	Gradjevinska parcela ODLUKA DRŽAVNOG ORGANA	1	0.00

Podaci o vlasniku ili nosiocu prava			
Matični broj - ID broj	Naziv nosioca prava - adresa i mjesto	Osnov prava	Obim prava
*	- „UPRAVA ZA NEKRETNINE,, *	Upravljanje	1/3
*	CRNA GORA *	Svojina	1/1
*	- JP „MORSKO DOBRO CG,, *	Upravljanje	1/3
*	PORESKA UPRAVA RCG *	Upravljanje	1/3
*	VLADA CRNE GORE Subjekt Raspolaganja *	Raspolaganje	1/1

Ne postoje tereti i ograničenja.

Korisnik: KORISNIK

Datum i vrijeme štampe: 30.06.2022 09:19

PODRUČNA JEDINICA
BUDVA

Datum: 30.06.2022 09:19

KO: BUDVA

LIST NEPOKRETNOSTI 2345 - IZVOD

Podaci o parceli							
Broj/podbroj	Broj zgrade	Plan Skica	Datum upisa	Potes ili ulica i kućni broj	Način korišćenja Osnov sticanja	Površina m ²	Prihod
472/4		5 56/18	27.06.2018	KRČIĆA RIJEKA	Gradjevinska parcela KUPOVINA	5	0.00

Podaci o vlasniku ili nosiocu prava			
Matični broj - ID broj	Naziv nosioca prava - adresa i mjesto	Osnov prava	Obim prava
*	MIRČIĆ VOJISLAV BRANISLAV *	Svojina	1/1

Ne postoje tereti i ograničenja.